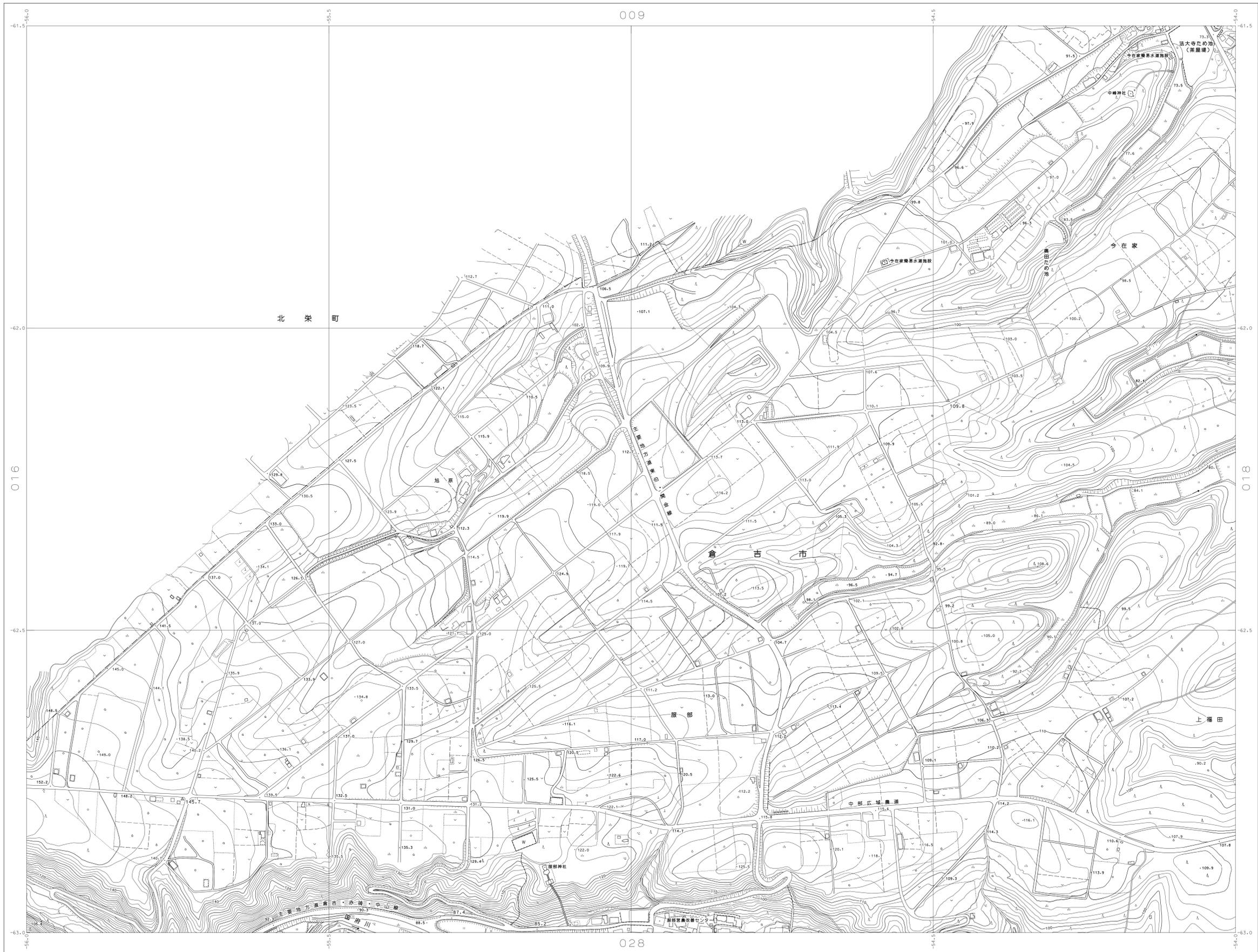



倉吉市 平面図017

017



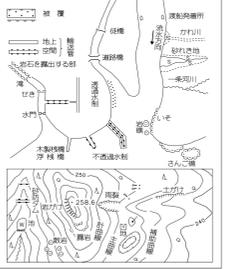
		003	004
	009	010	011
026	027	028	029
038	039	040	041



記号

△ 37.2	三角点
□ 12.04	水準点
○ 14.8	多角点(標高)付
○ 25.6	標高のない
○ 25.6	標高のない
○ 25.6	標高のない
○ 25.6	標高のない

○	神社	△	門
○	寺	△	鳥居
○	キリスト教会	△	高塔
○	学校	△	電塔
○	病院	△	油井・ガス井
X	交番・駐在所	△	灯台
○	消防署	△	記念碑
○	工務所	△	立碑
○	家賃所	△	記念碑
○	倉庫	△	立碑
○	水塔	△	立碑
○	排水ポンプ	△	立碑
○	役所	△	立碑
○	公民館	△	立碑
○	図書館	△	立碑
○	裁判所	△	立碑
○	検察庁	△	立碑
○	警察署	△	立碑
○	森林管理署	△	立碑
○	公営住宅	△	立碑
○	銀行	△	立碑
○	郵便局	△	立碑
○	職業安定所	△	立碑
○	保健所	△	立碑
○	協同組合	△	立碑
○	幼稚園	△	立碑
○	ガソリンスタンド	△	立碑
○	駐車場	△	立碑



この測量成果は、国土交通省告示第9号の規定による第Ⅴ水準系投影は横メルカトル投影法投影に示してある座標はメートル単位を換算し、5キロメートル毎の等距離の標準緯度の平均緯度等距離の標準緯度は2メートル「平面直角座標は、世界測地系による。」

平成29年修正測量
 編 製 平成27年 5月
 現 測 平成28年12月
 修 正 平成29年 3月

1:2500
 0 50 100 200 300 400 500m

この測量成果は、国土交通省告示第9号の規定による第Ⅴ水準系の座標及び投影を得て同級座標の測量成果を使用して算出したものである。
 (測図番号) 平28中公第90号
 この資料は、倉吉市(国土地理院所長の承認を得て、数値地図G-17(平28中公第115号、平21中公第7号、平17中公第22号)を使用し、作成したものである。(測図番号) 国許測図第1-10号

計画機関 倉吉市
 作業機関 国際航業株式会社

017